


# Présentation

## JOPTIMIZ<sup>TM</sup>



## Présentation de la plateforme de gestion et d'optimisation des livraisons pendant les Jeux



[www.joptimiz.green](http://www.joptimiz.green): La plateforme rassemble les 4 outils numériques de la livraison pour les jeux et permet de réaliser son inscription préalable à l'obtention du QR Code pour les zones bleues.



Sortie 05 juillet

### Le calcul d'itinéraire au plus près des clients dans les zones sécurisées

Il est possible de planifier des itinéraires (comprenant par exemple plusieurs arrêts) pour une date et une heure donnée.



Sortie le 26 avril

### Le QR Code pour les zones bleues

Faciliter les contrôles par les forces de l'ordre des véhicules de marchandises qui interviennent/livrent dans toutes les zones bleues quand celles-ci sont activées *\*Non obligatoire mais recommandé pour faciliter les livraisons*



Sortie 5 juillet

### Le disque numérique pour les zones sécurisées critiques

Adapter sa tournée à l'instant T en fonction des aires de livraison disponibles et partagées, en temps réel, entre tous les utilisateurs les informations sur l'occupation des aires



Sortie le 26 avril

### La carte interactive

Outil collaboratif de simulation et d'aide à la décision pour les entreprises, les collectivités, les pouvoirs publics en IDF et outil personnalisable selon l'activité de l'entreprise



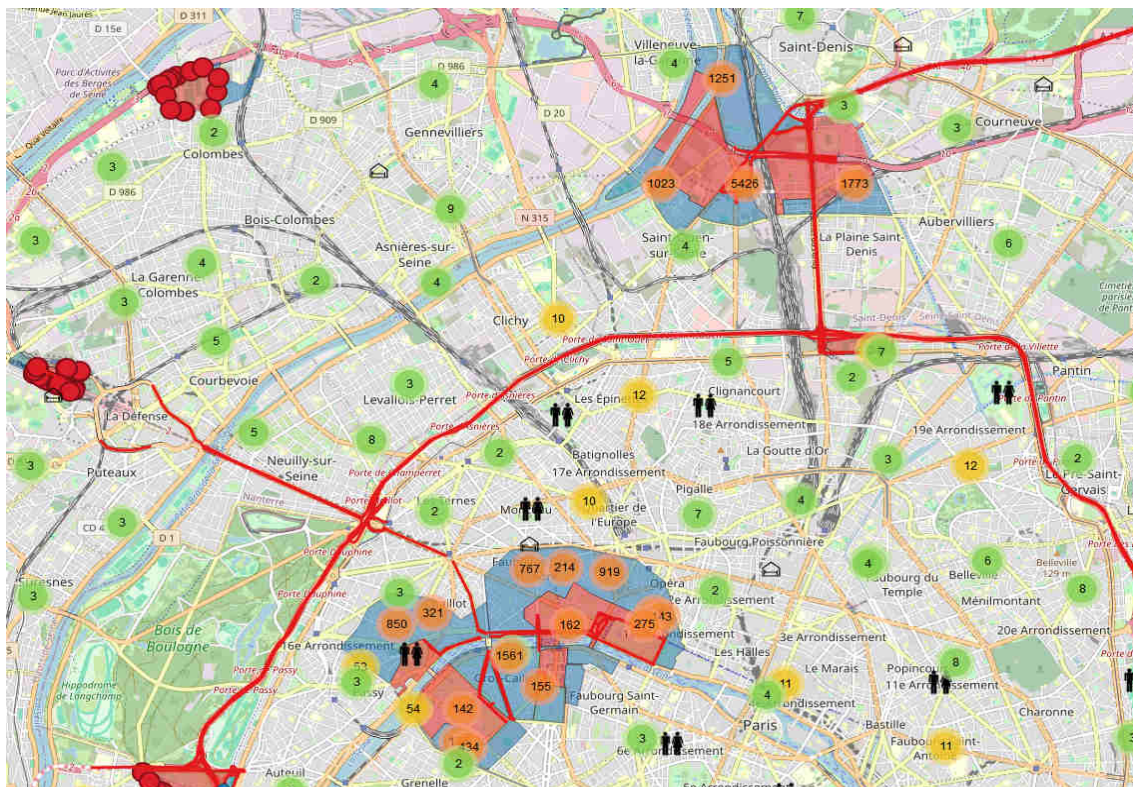
## La carte interactive

<https://www.joptimiz.green/visualiz>

**Objectif** → Outil collaboratif de simulation et d'aide à la décision pour les entreprises, les collectivités, les pouvoirs publics

### Une quinzaine de points d'intérêts prédéfinis:

- ❖ Zones rouges
- ❖ Zones bleues
- ❖ Zone grise cérémonie
- ❖ Zones SILT
- ❖ Voies réservées
- ❖ Périmètres de la cérémonie d'ouverture
- ❖ Périmètres des épreuves sur route
- ❖ Fan zones
- ❖ Aires de livraison (75 - 92 - 93)
- ❖ Activités économiques sectorielles (hôtellerie-restauration, grande distribution, primeurs...)
- ❖ Centres de santé
- ❖ Établissement hospitaliers franciliens



Les points d'intérêt sont à **cocher/décocher** pour les faire apparaître ou non sur la carte.

→ La carte Visualiz est **intégrée à la plateforme JOPTIMIZ** dans un onglet dédié, **sous forme de carte web**.

→ Dans ce même onglet, il est possible de **télécharger les données géographiques** (en format shapefile). Ces données sont exploitables dans un logiciel SIG comme QGIS si l'entreprise souhaite intégrer ses points de livraison.



La Logistique Urbaine pendant les JOP



Agir pour une logistique urbaine durable



**Objectif** → Planification des tournées et des livraisons avant et pendant les JOP2024, modification des trajets en temps réel

**Support** → Site web optimisé pour téléphone mobile

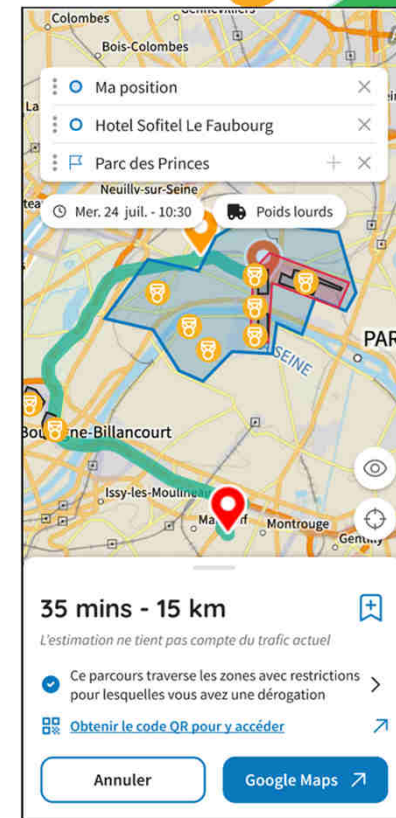
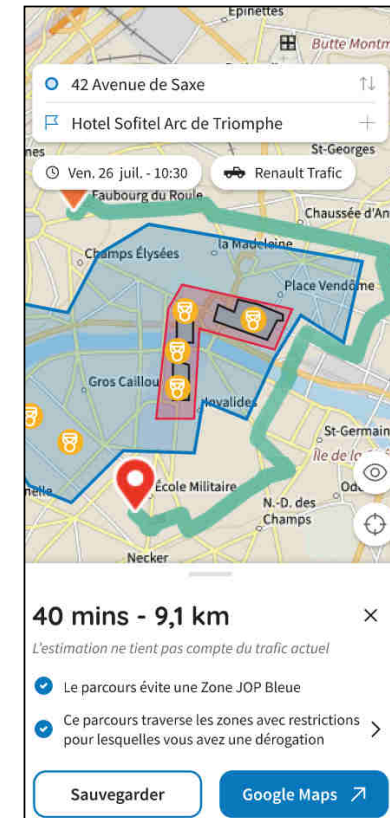
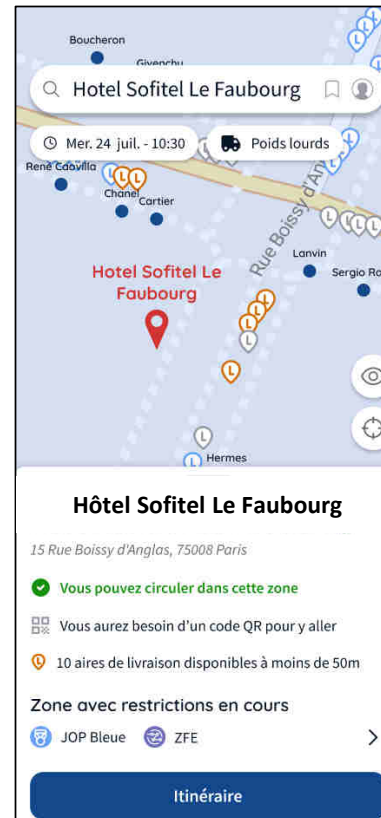


**Importation par lots** dans Itinériz **des données** des logiciels de gestion des opérations de transport (TMS) utilisés par les entreprises

- ❖ **Affichage interactif de l'activation et désactivation des zones** pour une date et une heure donnée
- ❖ Création d'un **compte utilisateur** pour enregistrer ses itinéraires

Prise en considération de nombreux paramètres:

- ❖ Caractéristiques du véhicule
- ❖ Zones sécurisées (bleues et rouges)
- ❖ Voies réservées
- ❖ Aires de livraison
- ❖ Arrêtés de circulation publiés par les collectivités franciliennes
- ❖ Créneaux horaires des voies d'accès réservées au fret au zones rouges





## Le QR Code pour les zones bleues

**Objectif** → Faciliter les contrôles par les forces de l'ordre des véhicules de marchandises qui interviennent/livrent dans toutes les zones bleues quand celles-ci sont activées



**Le QR Code CirQlizz n'est pas obligatoire**, mais fortement recommandé et constituera une prévalence en cas de contrôles



Un outil conçu aussi bien pour une TPE qu'une entreprise de 2 000 salariés :


- Création d'un **compte entreprise** qui peut être géré par plusieurs utilisateurs
- Création d'un **QR Code unique** (valable pendant toute la durée des JOP) pour chaque véhicule enregistré
- **Procédure de déclaration** d'entrée dans une zone bleue **optimisée pour les flottes de véhicules** (importation automatisée des données de l'entreprise dans CirQlizz)
- Visualisation de la **fréquentation prévisionnelle** des véhicules professionnels pour chaque zone bleue et par jour



La Logistique Urbaine pendant les JOP



Agir pour une logistique urbaine durable



**Le QR Code est unique** (valable pendant toute la durée des JOP) pour chaque véhicule enregistré

## Supports:

→ Le QR code sera à télécharger en version imprimable dans l'onglet **CirQlIZ** de la plateforme **JOPTIMIZ**

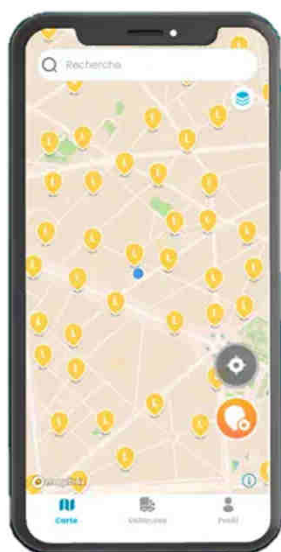
→ Le QR Code sera également affiché en version numérique dans l'application mobile **Numériz**



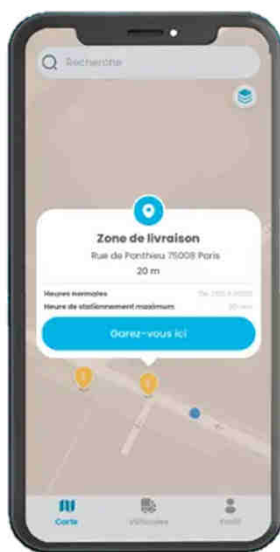
## Le disque numérique pour les zones sécurisées critiques

**Objectif** → Adapter sa tournée à l'instant  $T$  en fonction des aires de livraison disponibles et partager, en temps réel, entre tous les utilisateurs les informations sur l'occupation des aires

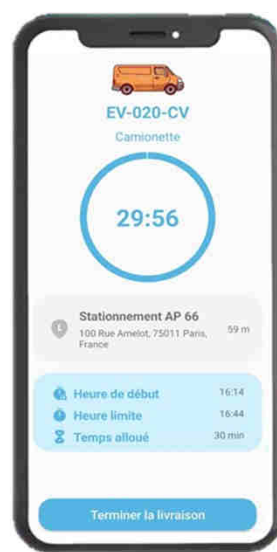
**Support** → Application mobile pour smartphone et PDA avec version minimale Android 10 ou IOS



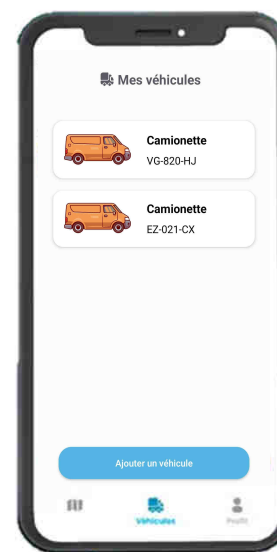
**Localisation** directe sur la carte des **aires de livraison disponibles** les plus **proches**



Déclaration du stationnement en **1 clic** (géolocalisation automatique)




**Affichage d'un minuteur** indiquant au conducteur le temps restant pour livrer. Arrêt du compteur en **1 clic** ou **automatiquement** (fonction Géorepérage)



Possibilité **d'enregistrer plusieurs véhicules** dans l'application mobile. **Alertes** sur le téléphone (temps de stationnement restant)



La Logistique Urbaine pendant les JOP



# Accompagner et informer les professionnels

## Calendrier des webinaires

### Mai 2024

Mardi 7	14h – 15h30
Jeudi 16	14h – 15h30
Mardi 21	14h – 15h30
Lundi 27	16h30 – 18h

### Juin 2024

Mardi 4	14h – 15h30
Jeudi 6	14h – 15h30
Lundi 10	16h30 – 18h
Jeudi 13	14h – 15h30
Mardi 18	14h – 15h30
Jeudi 20	14h – 15h30
Lundi 24	16h30 – 18h
Jeudi 27	14h – 15h30

### Juillet 2024

Mardi 2	14h – 15h30
Jeudi 4	14h – 15h30
Lundi 8	16h30 – 18h
Jeudi 11	14h – 15h30
Lundi 15	16h30 – 18h



La Logistique Urbaine pendant les JOP



Agir pour une logistique urbaine durable



## Inscription aux webinaires



Ou via le lien

[Les RDV JOPTIMIZ](#)



La Logistique Urbaine pendant les JOP



Agir pour une logistique urbaine durable

## Enquête à destination des professionnels

Enquête pour la gestion des flux et de la logistique pendant les JOP 2024.

Votre participation à cette enquête est essentielle car elle aidera à faciliter la collaboration entre les entreprises, les organisateurs des Jeux et les services de l'État.

**Ou via le lien**

[Enquête LUJOP](#)



La Logistique Urbaine pendant les JOP



Agir pour une logistique urbaine durable